

<測量計画機関>

マニュアルは測量計画機関用と測量作業機関用があります。

測量作業機関用は[こちら](#)をクリックします。

測量技術者継続教育証明制度

S U C C E S S

Webサイト利用マニュアル

測量系 CPD 協議会

〔 目 次 〕

1. はじめに	3
1－1. 動作環境	3
1－2. ログイン	4
2. メインメニュー	5
2－1. 業者検索	
1) 業者検索項目	6
2) 業者情報一覧	8
3) 業者情報詳細	9
2－2. 技術者検索	
1) 技術者検索項目	1 0
2) 技術者情報一覧	1 1
3) 技術者情報詳細	1 2
2－3. パスワード変更	1 3

1. はじめに

本マニュアルは、測量系CPD協議会による測量技術者継続教育証明制度【SUCCESS】データベースシステムにおける、測量計画機関でのシステム操作及び利用方法について記述するものです。

1-1. 動作環境

測量技術者継続教育証明制度【SUCCESS】データベースシステムは、ブラウザを使用して操作を行うWebシステムです。

【対応ブラウザ】

Edge、Chrome

【※IE（インターネットエクスプローラー）は、使用しないでください】

【注 意 事 項】

※1 **Cookie**（クッキー）が **ON** になっている必要があります。

インストール時のデフォルトでは **ON** となっています。

変更している場合は、メニューバーより 〔ツール〕 → 〔インターネットオプション〕 → 〔セキュリティ〕 を規定のレベルに戻して下さい。または、〔レベルのカスタマイズ〕 で **【Cookie を有効にする】** を設定して下さい。

※2 **JavaScript** が **ON** になっている必要があります。

インストール時のデフォルトでは **ON** となっています。

変更している場合は、メニューバーより 〔ツール〕 → 〔インターネットオプション〕 → 〔セキュリティ〕 を規定のレベルに戻して下さい。または、〔レベルのカスタマイズ〕 で **【アクティブスクリプトを有効にする】** を設定して下さい。

（令和 6 年 8 月現在）

1-2. ログイン



図-1

測量系CPD協議会 ホームページ

<https://www.jsurvey-cpd.jp/>

『ログイン』をクリック

※実際の画面と異なる場合があります。



測量CPD (SUCCESS) ログイン画面

ユーザID	<input type="text"/>
パスワード	<input type="password"/>
ログイン	

図-2

ユーザID、パスワードを入力(別紙参照)

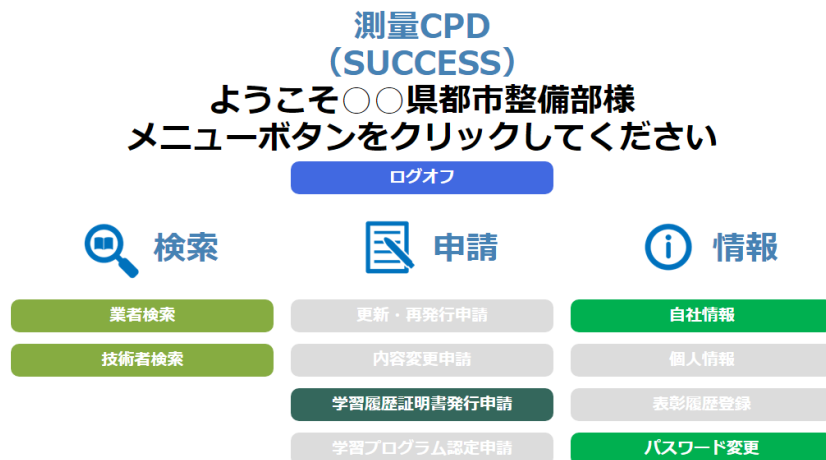
ユーザID	*****
パスワード	半角英数(大文字小文字あり)

『ログイン』をクリック



2. メインメニュー

※実際の画面と異なる場合があります。



《測量計画機関使用可能メニュー》 (○：使用可 △：閲覧のみ可 ×：使用不可)

- 『業者検索』…… 測量専門技術認定者、
地理空間情報専門技術認定者、
測量CPD技術者が在籍している測量業者の
検索メニュー
- 『技術者検索』…… 測量専門技術認定者、
地理空間情報専門技術認定者、
測量CPD技術者の検索メニュー
- △『自社情報修正』…… 測量専門技術認定者、
地理空間情報専門技術認定者、
測量CPD技術者在籍している測量業者の
基本情報入力・修正メニュー
- ×『個人情報確認』…… 測量CPD技術者の登録状況確認メニュー
- ×『表彰歴登録』…… 表彰歴の入力・修正メニュー
- 『CPD技術者一覧』…… 測量専門技術認定者、
地理空間情報専門技術認定者、
測量CPD技術者の検索メニュー
※Web掲載及び名簿掲載に同意している技術者に限る。
- 『パスワード変更』…… ログインパスワード（別紙参照）の変更メニュー
- 『学習履歴証明書発行申請』…… 利用方法は協議会ホームページ「利用ナビ」の測量CPD
学習履歴証明書申請で確認してください。

2-1. 業者検索

1) 業者検索項目

業者検索

技術者検索画面へ メニューに戻る

検索条件

測量業登録番号 (完全一致する業者番号を検索します。)

会社名 (例: 日本測量協会)

会社名カナ (半角カナ 例: ニッポンケイギョウ)

国家資格

登録情報総括監理技術者

認定登録

累積ポイント数

更新年月

都道府県

選択 都道府県名

☐ 北海道

☐ 青森

☐ 岩手

☐ 宮城

☐ 秋田

検索

検索結果一覧

0件の業者が見つかりました。

※ 測量士総数、測量士補総数、調査士は企業入力情報による

測量業者登録番号	会社名	都道府県	表彰件数	地理空間情報認定科目						空間情報総括監理技術者数	CPD登録者		測量士		測量士補		調査士	検査CPDポイント合計	検査平均ポイント	全CPDポイント合計	全平均ポイント	
				基準点測量	写真測量	路線測量設計	GIS	河川測量設計	用地測量調査		防災調査	環境調査	移動数	ポイント以上	総数	0年以上						総数
				1級	2級	1級	2級	1級	2級													

技術者検索画面へ メニューに戻る

図-4

『 測量業者番号 』 …… 測量業者登録簿に記載されている登録番号での検索

『 会 社 名 』 …… 登録されている商号・名称での検索

- * 部分一致検索のみ（AND，OR検索は不可）
- * 株式会社→(株)，有限会社→(有) 等、略記号で入力（省略可）
- * (株)〇〇，△△(有) 等、法人格・名称の間はスペース無し

『 会 社 名 カ ナ 』 …… 登録されている商号・名称の半角カタカナでの検索

- * 部分一致検索のみ（AND，OR検索は不可）
- * カブシキガイシャ，ユウゲンガイシャ 等、法人格は省略

『 国 家 資 格 』 …… 測量士または測量士補の有資格者及び経験年数での検索

『 空間情報

総括監理技術者 』 …… 空間情報総括監理技術資格保有の有無による検索

『 保有ポイント数 』 …… 各学習専門分野及び測量C P D保有ポイント数による検索

＊ 指定ポイント（0.20.40.60.80.100.150.200.250.300）以上を
保有することを条件とした検索が可能です。

《 専門分野 》

基準点測量：G P S測量、基準点測量、水準測量、他

写 真 測 量：リモートセンシング、図化技術、他

地 理 調 査：防災調査、環境調査、他

地 図 調 製：製図技術、他

G I S：都市G I S、G I S入門、他

応 用：路線測量、河川測量、用地測量、他

設 計：コンサルタント、道路設計、河川設計、他

共 通：電子成果・納品、規程改正、技術図書講読、他

認定学習プログラムにはそれぞれ分野が設定されていますので、

（1プログラムコードに対して1分野設定）

どの分野での学習が多いかを判断材料にご利用頂けます。

『 都 道 府 県 』 …… 測量業者の登録都道府県（本社所在地）による検索

＊ チェックボックスによる指定（複数指定可）

2) 業者情報一覽

業者検索

技術者検索画面へ | メニューに戻る

検索条件

測量業者登録番号: (完全一致する業者番号を検索します。)

会社名: (例: 日本測設協会)

会社名カナ: (半角カナ 例: ニッポンセツギカキ)

業種資格: ☐ 条件無し ☐ 測量士 ☐ 測量士補 年以上の技術者を有する業者

空照情報地盤監視技術者: ☐ 条件無し ☐ 資格保有者 ☐ 資格無し

認定登録: ☐ 0 ☐ 1 ☐ 2 ☐ 3 ☐ 4 ☐ 5 ☐ 6 ☐ 7 ☐ 8 ☐ 9 ☐ 10 ☐ 11 ☐ 12 ☐ 13 ☐ 14 ☐ 15 ☐ 16 ☐ 17 ☐ 18 ☐ 19 ☐ 20 ☐ 21 ☐ 22 ☐ 23 ☐ 24 ☐ 25 ☐ 26 ☐ 27 ☐ 28 ☐ 29 ☐ 30 ☐ 31 ☐ 32 ☐ 33 ☐ 34 ☐ 35 ☐ 36 ☐ 37 ☐ 38 ☐ 39 ☐ 40 ☐ 41 ☐ 42 ☐ 43 ☐ 44 ☐ 45 ☐ 46 ☐ 47 ☐ 48 ☐ 49 ☐ 50 ☐ 51 ☐ 52 ☐ 53 ☐ 54 ☐ 55 ☐ 56 ☐ 57 ☐ 58 ☐ 59 ☐ 60 ☐ 61 ☐ 62 ☐ 63 ☐ 64 ☐ 65 ☐ 66 ☐ 67 ☐ 68 ☐ 69 ☐ 70 ☐ 71 ☐ 72 ☐ 73 ☐ 74 ☐ 75 ☐ 76 ☐ 77 ☐ 78 ☐ 79 ☐ 80 ☐ 81 ☐ 82 ☐ 83 ☐ 84 ☐ 85 ☐ 86 ☐ 87 ☐ 88 ☐ 89 ☐ 90 ☐ 91 ☐ 92 ☐ 93 ☐ 94 ☐ 95 ☐ 96 ☐ 97 ☐ 98 ☐ 99 ☐ 100 ☐ 101 ☐ 102 ☐ 103 ☐ 104 ☐ 105 ☐ 106 ☐ 107 ☐ 108 ☐ 109 ☐ 110 ☐ 111 ☐ 112 ☐ 113 ☐ 114 ☐ 115 ☐ 116 ☐ 117 ☐ 118 ☐ 119 ☐ 120 ☐ 121 ☐ 122 ☐ 123 ☐ 124 ☐ 125 ☐ 126 ☐ 127 ☐ 128 ☐ 129 ☐ 130 ☐ 131 ☐ 132 ☐ 133 ☐ 134 ☐ 135 ☐ 136 ☐ 137 ☐ 138 ☐ 139 ☐ 140 ☐ 141 ☐ 142 ☐ 143 ☐ 144 ☐ 145 ☐ 146 ☐ 147 ☐ 148 ☐ 149 ☐ 150 ☐ 151 ☐ 152 ☐ 153 ☐ 154 ☐ 155 ☐ 156 ☐ 157 ☐ 158 ☐ 159 ☐ 160 ☐ 161 ☐ 162 ☐ 163 ☐ 164 ☐ 165 ☐ 166 ☐ 167 ☐ 168 ☐ 169 ☐ 170 ☐ 171 ☐ 172 ☐ 173 ☐ 174 ☐ 175 ☐ 176 ☐ 177 ☐ 178 ☐ 179 ☐ 180 ☐ 181 ☐ 182 ☐ 183 ☐ 184 ☐ 185 ☐ 186 ☐ 187 ☐ 188 ☐ 189 ☐ 190 ☐ 191 ☐ 192 ☐ 193 ☐ 194 ☐ 195 ☐ 196 ☐ 197 ☐ 198 ☐ 199 ☐ 200 ☐ 201 ☐ 202 ☐ 203 ☐ 204 ☐ 205 ☐ 206 ☐ 207 ☐ 208 ☐ 209 ☐ 210 ☐ 211 ☐ 212 ☐ 213 ☐ 214 ☐ 215 ☐ 216 ☐ 217 ☐ 218 ☐ 219 ☐ 220 ☐ 221 ☐ 222 ☐ 223 ☐ 224 ☐ 225 ☐ 226 ☐ 227 ☐ 228 ☐ 229 ☐ 230 ☐ 231 ☐ 232 ☐ 233 ☐ 234 ☐ 235 ☐ 236 ☐ 237 ☐ 238 ☐ 239 ☐ 240 ☐ 241 ☐ 242 ☐ 243 ☐ 244 ☐ 245 ☐ 246 ☐ 247 ☐ 248 ☐ 249 ☐ 250 ☐ 251 ☐ 252 ☐ 253 ☐ 254 ☐ 255 ☐ 256 ☐ 257 ☐ 258 ☐ 259 ☐ 260 ☐ 261 ☐ 262 ☐ 263 ☐ 264 ☐ 265 ☐ 266 ☐ 267 ☐ 268 ☐ 269 ☐ 270 ☐ 271 ☐ 272 ☐ 273 ☐ 274 ☐ 275 ☐ 276 ☐ 277 ☐ 278 ☐ 279 ☐ 280 ☐ 281 ☐ 282 ☐ 283 ☐ 284 ☐ 285 ☐ 286 ☐ 287 ☐ 288 ☐ 289 ☐ 290 ☐ 291 ☐ 292 ☐ 293 ☐ 294 ☐ 295 ☐ 296 ☐ 297 ☐ 298 ☐ 299 ☐ 300 ☐ 301 ☐ 302 ☐ 303 ☐ 304 ☐ 305 ☐ 306 ☐ 307 ☐ 308 ☐ 309 ☐ 310 ☐ 311 ☐ 312 ☐ 313 ☐ 314 ☐ 315 ☐ 316 ☐ 317 ☐ 318 ☐ 319 ☐ 320 ☐ 321 ☐ 322 ☐ 323 ☐ 324 ☐ 325 ☐ 326 ☐ 327 ☐ 328 ☐ 329 ☐ 330 ☐ 331 ☐ 332 ☐ 333 ☐ 334 ☐ 335 ☐ 336 ☐ 337 ☐ 338 ☐ 339 ☐ 340 ☐ 341 ☐ 342 ☐ 343 ☐ 344 ☐ 345 ☐ 346 ☐ 347 ☐ 348 ☐ 349 ☐ 350 ☐ 351 ☐ 352 ☐ 353 ☐ 354 ☐ 355 ☐ 356 ☐ 357 ☐ 358 ☐ 359 ☐ 360 ☐ 361 ☐ 362 ☐ 363 ☐ 364 ☐ 365 ☐ 366 ☐ 367 ☐ 368 ☐ 369 ☐ 370 ☐ 371 ☐ 372 ☐ 373 ☐ 374 ☐ 375 ☐ 376 ☐ 377 ☐ 378 ☐ 379 ☐ 380 ☐ 381 ☐ 382 ☐ 383 ☐ 384 ☐ 385 ☐ 386 ☐ 387 ☐ 388 ☐ 389 ☐ 390 ☐ 391 ☐ 392 ☐ 393 ☐ 394 ☐ 395 ☐

图-5

検索結果を一覧として表示します。

測量専門技術認定者、測量C P D技術者、測量士、測量士補、
測量C P Dポイント合計、表彰歴 他

(測量士、測量士補、土地家屋調査士は各企業の入力時、他は随時データ更新)

検索結果は1画面に100件まで表示され、101件以降はページ送りにて表示、CSVファイルダウンロードにおいて、検索結果をダウンロードできます。

* 会社名をクリックすることで、業者情報詳細画面へ。(P. 9 図-6)

※黄色項目は測量作業機関の直接入力です

图-6

認定登録者数 …… 当該業者内で認定資格を保有している人数
※We b掲載及び名簿掲載に同意している技術者の合計

空間情報総括管理技術者数 ・ ・ ・ ・ ・ 当該業者内で空間情報管理技術資格を
保有している人数

※Web掲載及び名簿掲載に同意している技術者の合計

当該業者に所属する測量専門技術者、測量ＣＰＤ技術者の情報へ。
(P. 11 図-8) 当該業者の技術者一覧

登録している個人の検索画面へ。(P. 10 図-7)

2-2. 技術者検索

1) 技術者検索項目

技術者検索

検索条件

認定登録 ☐ 地理空間情報専門技術者 ☐ 空間情報総合監理技術者

測量CPD登録番号 (完全一致する登録番号を検索します。入力例: 0000001)

氏名 (例: 日本 太郎)

氏名カナ (半角カナ 例: ニッポン タロウ)

国家資格 ☐ 測量士 ☐ 測量士補の保有者(現方デニツクOFFは、資格の有無を検索条件としません)

保有ポイント数 の合計ポイントが ポイント以上の技術者

表彰年 ~

検索対象

技術者の所在都道府県

選択 ☐ 北海道 ☐ 青森 ☐ 岩手 ☐ 宮城 ☐ 秋田

検索

検索結果一覧

0件 (全0件中) の技術者が見つかりました。 ※掲載に同意していない技術者は表示されません。

CSVファイルダウンロード

測量CPD登録番号	氏名	会社名	都道府県	測量士番号	測量士補番号	空間情報総合監理技術者番号	表彰年数	地理空間情報認定科目								CPDポイント	
								基礎測量	写真測量	航空測量設計	GIS	河川測量設計	用地測量調査	防災調査	環境調査		
								1級	2級	1級	2級	1級	2級				

戻る **CSVファイルダウンロード**

図-7

『認定資格』……… 測量専門技術認定登録資格による検索

『測量CPD登録番号』……… 測量CPD登録番号による検索

『氏 名』……… 登録されている氏名での検索
* 姓名の間は全角スペース1文字 例) 測量 太郎

『氏 名 カ ナ』……… 登録されている氏名の半角カタカナでの検索
* 姓名の間はスペース無し 例) ソクリョウタロウ

『国家資格』……… 測量士または測量士補の資格の有無での検索

『保有ポイント数』……… 測量CPD技術者の保有ポイント数による検索

『都道府県』……… 技術者の在籍している都道府県による検索
* チェックボックスによる指定(複数指定可)

2) 技術者情報一覧

※Web掲載及び名簿掲載に同意している技術者に限る

技術者検索

検索条件

認定登録 ☐ 地理空間情報専門技術 ☐ 空間情報処理監視技術者

測量CPD登録番号 (完全一致する登録番号を検索します。入力例: 0000001)

氏名 (例: 日本 太郎)

氏名カナ (半角カナ 例: 日本太郎)

国家資格 ☐ 測量士 ☐ 測量士補の保有者(同方チェックOFFは、資格の有無を検索条件としません)

保有ポイント数 の合計ポイントが 300 ポイント以上の技術者

表彰年月 ~

検索対象 全業者

技術者の所在都道府県

☐ 北海道 ☐ 青森 ☐ 岩手 ☐ 宮城 ☐ 秋田

検索

検索結果一覧

32件 (全34件中) の業者が見つかりました。※掲載に同意していない技術者は表示されません。

CSVファイルダウンロード

並び替えボタン

測量CPD登録番号	氏名	会社名	都道府県	測量士番号	測量士補番号	空間情報監視監視番号	表彰件数	地理空間情報認定科目										CPDポイント
								基準点測量	写真測量	無線測量設計	GIS	河川測量設計	用地測量調査	防災調査	環境調査			
			大阪				0	2008	2008									
			富山				0	2008	2008	2008								
			東京				5	2007										
			大阪				0	2007	2007									
			長野				0		2016	2020	2016			2020				

技術者情報詳細へ

業者情報詳細へ

図-8

検索結果を一覧として表示します。

測量専門技術認定登録課目、測量CPDポイント、測量士・測量士補登録番号 他

検索結果は、最大100件までの表示となります。

該当者多数の場合は、更に絞り込んで検索して下さい。

『業者クリア』……… 検索対象に指定されている業者をクリアします。

* 技術者名をクリックすることで、技術者情報詳細画面へ。(P. 12 図-9)

* 会社名をクリックすることで、業者情報詳細画面へ。(P. 9 図-6)

3) 技術者情報詳細

※黄色項目は測量作業機関の直接入力です
 ※Web掲載及び名簿掲載に同意している技術者に限る

CPD技術者別学習履歴
 (注)黄色項目は測量作業機関の直接入力です。

技術者検索画面(全業者)へ 技術者検索画面(会社別)へ 閉じる

会社情報

測量士登録番号 測量士補登録番号

勤務先 (社)日本測量協会
 TEL 03-3579-6817 FAX

略歴

専門分野 技術士(応用理学)(総合技術監理)

CPD合計ポイント 374ポイント
ポイント情報

空間情報総経理技術者番号
 地理空間・測量専門技術認定登録
 ○印:認定
 ☆印:「地理空間情報専門技術」のみ認定
 (※地理空間情報専門技術とは「測量専門技術」を含む上位資格のため、
 「測量専門技術」の取得に同意している技術者にのみ表示します。)

認定番号 認定年度 認定年月日 測量専門認定
 年月日

更新講習会 受講対象年 2015年
 受講年月日

表彰歴

受賞年月 業務名 賞の名称 表彰機関

表彰歴一覧 (技術者による更新)

学習履歴

No.	学習コード番号	学習プログラム名	科目名	ポイント受講年月日
1			測量専門技術認定資格取得	0
2			地形測量概論	0
3			解析写真測量	0
4			空間情報作成	0
5			測量専門技術認定資格取得	0
6			測量専門技術認定資格取得	0
7			講習・セミナーの講師、講演 (写真測量関係)	0
8			講習・セミナーの講師、講演 (写真測量関係)	0
9			講習・セミナーの講師、講演 (写真測量関係)	0
10			講習・セミナーの講師、講演 (GIS関係)	0

技術者検索画面(全業者)へ 技術者検索画面(会社別)へ 閉じる

ページが表示されました

インターネット 100%

図-9

技術者の詳細情報を表示します。

測量CPD登録番号、勤務先、勤務先電話番号、測量士・測量士補登録番号、
 測量専門技術認定資格取得状況、表彰歴、学習履歴 他

＊ 技術者検索画面 (全業者) へ。(P. 10 図-7)

＊ 技術者検索画面 (会社別) へ。(P. 11 図-8)

2-3. パスワード変更

セキュリティ確保の為、適宜パスワード変更しご使用下さい

現在のパスワードは●●●●●●で表示されます。

パスワード変更	
ユーザID	0000164773
現在のパスワード	<input type="password"/>
新パスワード	<input type="password"/>
新パスワード再入力	<input type="password"/>
※パスワードは半角英数字をそれぞれ1文字以上、 文字数は6文字以上10文字以下で入力してください。	
<input type="button" value="変更を反映する"/> <input type="button" value="メニューに戻る"/>	

図-10

変更するパスワードを、

『新パスワード』及び『新パスワード再入力』に入力し、『変更を反映する』をクリック



パスワード変更	
● 現在のパスワードを確認してください。	
ユーザID	0000164773
現在のパスワード	●●●●●●
新パスワード	●●●●●●
新パスワード再入力	●●●●●●
※パスワードは半角英数字をそれぞれ1文字以上、 文字数は6文字以上10文字以下で入力してください。	
<input type="button" value="変更を反映する"/> <input type="button" value="メニューに戻る"/>	

図-11

※ 入力したパスワードが異なる場合には、

現在のパスワードを確認してください。と表示されます。

【測量系 CPD 協議会事務局】

公益社団法人 日本測量協会 測量継続教育センター 教務部
〒112-0002 東京都文京区小石川 1-5-1 パークコート文京小石川ザタワー
TEL 03-5684-3360 FAX 03-5684-3366
E-Mail cpd@jsurvey.jp

<測量作業機関>

マニュアルは測量計画機関用と測量作業機関用があります。

測量計画機関用は[こちら](#)をクリックします。

測量技術者継続教育証明制度

S U C C E S S

Webサイト利用マニュアル

測量系 CPD 協議会

〔 目 次 〕

1. はじめに	3
1－1. 動作環境	3
1－2. ログイン	4
 2. メインメニュー	5
2－1. 自社情報修正	6
2－2. 表彰歴登録	8
2－3. パスワード変更.....	9
《参考資料 1》	1 0
《参考資料 2》	1 1

1. はじめに

本マニュアルは、測量系CPD協議会による測量技術者継続教育証明制度【SUCCESS S】データベースシステムにおける、測量作業機関でのシステム操作及び利用方法について記述するものです。

1-1. 動作環境

測量技術者継続教育証明制度【SUCCESS S】データベースシステムは、ブラウザを使用して操作を行うWebシステムです。

【対応ブラウザ】

Edge、Chrome

【※IE（インターネットエクスプローラー）は、使用しないでください】

【注 意 事 項】

※1 **Cookie**（クッキー）が **ON** になっている必要があります。

インストール時のデフォルトでは **ON** となっています。

変更している場合は、メニューバーより 〔ツール〕 → 〔インターネットオプション〕 → 〔セキュリティ〕 を規定のレベルに戻して下さい。または、〔レベルのカスタマイズ〕 で **【Cookie を有効にする】** を設定して下さい。

※2 **JavaScript** が **ON** になっている必要があります。

インストール時のデフォルトでは **ON** となっています。

変更している場合は、メニューバーより 〔ツール〕 → 〔インターネットオプション〕 → 〔セキュリティ〕 を規定のレベルに戻して下さい。または、〔レベルのカスタマイズ〕 で **【アクティブスクリプトを有効にする】** を設定して下さい。

（令和6年8月現在）

1-2. ログイン



図-1

測量系CPD協議会 ホームページ

<https://www.jsurvey-cpd.jp/>

『ログイン』をクリック

※実際の画面と異なる場合があります。



測量CPD (SUCCESS) ログイン画面

ユーザID	<input type="text"/>
パスワード	<input type="password"/>
ログイン	

図-2

ユーザID、パスワードを入力(別紙参照)

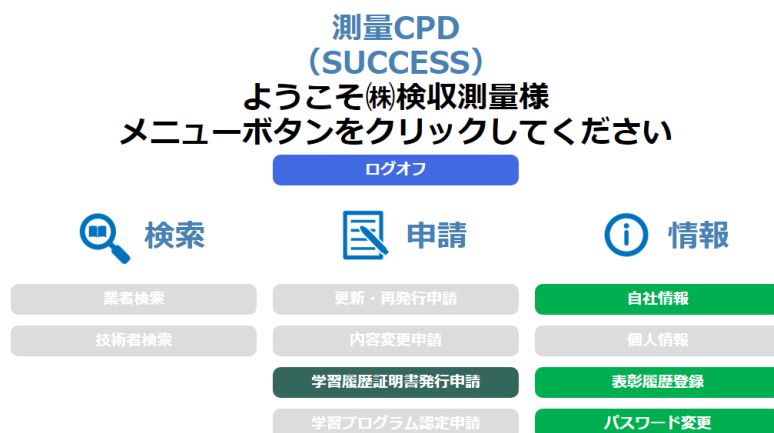
ユーザID	*****
パスワード	半角英数(大文字小文字あり)

『ログイン』をクリック



2. メインメニュー

※実際の画面と異なる場合があります。



図－3

《測量作業機関使用可能メニュー》 (○：使用可 ×：使用不可)

- × 『業者検索』…… 測量専門技術認定者、
地理空間情報専門技術認定者、
測量CPD技術者が在籍している測量業者の
検索メニュー 《参考資料1》
- × 『技術者検索』…… 測量専門技術認定者、
地理空間情報専門技術認定者、
測量CPD技術者の検索メニュー 《参考資料2》
- 『自社情報修正』…… 測量専門技術認定者、
地理空間情報専門技術認定者、
測量CPD技術者が在籍している測量業者の
基本情報入力・修正メニュー
- × 『個人情報確認』…… 測量CPD技術者の登録状況確認メニュー
- 『表彰歴登録』…… 表彰歴の入力・修正メニュー
- 『CPD技術者一覧』…… 測量専門技術認定者、
地理空間情報専門技術認定者、
測量CPD技術者の検索メニュー
※Web掲載及び名簿掲載に同意している技術者に限る。
- 『パスワード変更』…… ログインパスワード（別紙参照）の変更メニュー
- 『学習履歴証明書発行申請』…… 利用方法は協議会ホームページ「利用ナビ」の測量CPD
学習履歴証明書申請で確認してください。

2-1. 自社情報修正

※実際の画面と異なる場合があります。

公開画面確認

図-4

『業 種』…… 業種・業務を入力して下さい。

例) 測量、土木、補償コンサル、土地家屋調査士 等

『測量士数 etc.』…… 各項目ともに該当数を入力して下さい。

＊ 職員数計には、測量以外の業務の方も含めた人数を入力

『会 社 P R』…… 事業内容をアピールする欄としてご自由に入力して下さい。

(全角250文字程度まで)

例) 会社PR、ホームページ・メールアドレス、支社情報 等

『業 務 実 績』…… 近年実施した業務や専門(得意)業務、大型業務 等

＊ 10件まで入力可能

『会社別情報表示』…… 測量計画機関への公開画面が確認できます。《参考資料1》

自社情報修正

● データを確認してください。

業者番号	
業者名	〈社〉日本測量協会〈コホソツクォウキョウカイ〉
都道府県	東京
郵便番号	112-0002
住所	東京都文京区小石川1-3-4
電話番号	03-3815-5751
FAX番号	03-5805-7505
業種	〈例：測量、土木、建設コンサルタント、補償など〉 機器検定、成果検定、講習会、出版、電子基準点デ 〈御社の会社PRを250文字以内で入力してください。〉

図－5

各項目にデータを入力後、『変更を反映する』をクリックすると、
データを確認してください。と表示されます。
 再度、『変更を反映する』をクリックすると、メニュー画面に戻ります。



注）操作をしないまま15分間経過すると自動的にログアウトします

SUCCESS掲載内容について、虚偽の記載があった場合は、全ての情報の掲載を中止致します。

また、業務実績欄に下請けで行った業務を掲載する場合には、元請業者様などにご相談されたうえで、ご掲載願います。

SUCCESSデータベースの掲載に関して、如何なるトラブルが発生した場合においても、測量系CPD協議会では一切の責任を負いかねますのでご了承下さい。

2-2. 表彰歴登録



図-6

1. **表彰歴登録** ボタンをクリックしてください。

別窓にて、『表彰歴登録』画面が開きます。

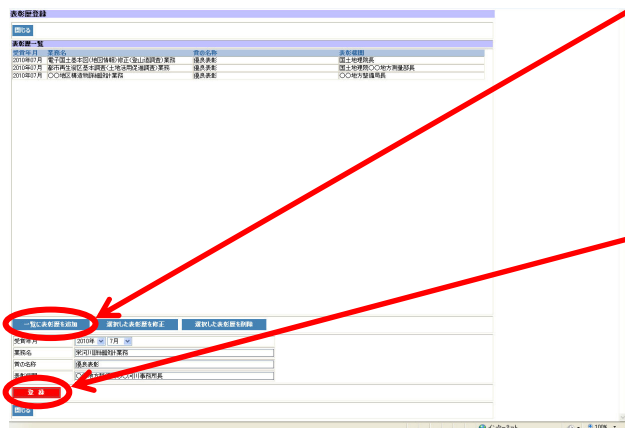


図-7

2. **一覧に表彰歴を追加** をクリックし、『受賞年月』、『業務名』、『賞の名称』、『表彰機関』を入力します。

※測量計画(発注)機関からの表彰が対象です。

3. 入力が完了したら、情報の確認をした後に**登録** ボタンをクリックしてください。

『表彰歴一覧』に追加されます。

※修正・削除は『表彰歴一覧』で選択してから、各ボタンをクリックしてください。

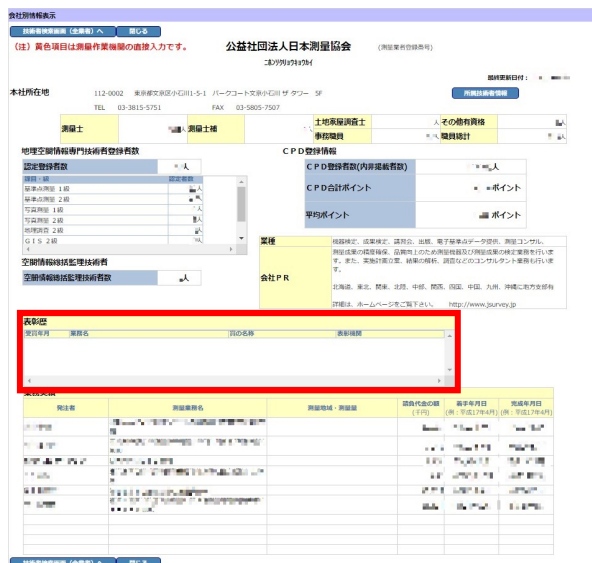


図-8

4. 登録した“表彰歴”は、メニュー **自社情報修正** 画面より **会社別情報表示** で確認できます。

2-3. パスワード変更

セキュリティ確保の為、適宜パスワード変更しご使用下さい

現在のパスワードは●●●●●●●で表示されます。

変更するパスワードを、

『新パスワード』及び『新パスワード再入力』に入力し、『変更を反映する』をクリック

パスワード変更	
ユーザID	0000164768
現在のパスワード	<input type="password"/>
新パスワード	<input type="password"/>
新パスワード再入力	<input type="password"/>
※パスワードは半角英数字をそれぞれ1文字以上、 文字数は6文字以上10文字以下で入力してください。	
<input type="button" value="変更を反映する"/>	<input type="button" value="メニューに戻る"/>

図-9



パスワード変更	
● 現在のパスワードを確認してください。	
ユーザID	0000164768
現在のパスワード	●●●●●●
新パスワード	●●●●●●
新パスワード再入力	●●●●●●
※パスワードは半角英数字をそれぞれ1文字以上、 文字数は6文字以上10文字以下で入力してください。	
<input type="button" value="変更を反映する"/>	<input type="button" value="メニューに戻る"/>

※ 入力したパスワードが異なる場合には、

現在のパスワードを確認してください。と表示されます。

図-10

【測量系 CPD 協議会事務局】

公益社団法人 日本測量協会 測量継続教育センター 教務部
〒112-0002 東京都文京区小石川1-5-1 パークコート文京小石川ザタワー
TEL 03-5684-3360 FAX 03-5684-3366
E-Mail cpd@jsurvey.jp

《参考資料1》

測量計画（発注）機関 閲覧画面

企業情報一覧及び詳細画面

業者検索

技術者検索画面へ メニューに戻る

検索条件

測量業者登録番号: (完全一致する業者番号を検索します。)

会社名: (例: 日本測量協会)

会社名カナ: (半角カナ 例: ニッポンゾウキョウカイ)

国家資格: ☐ 条件無し ☐ 測量士 ☐ 測量士補 ☐ 0 年以上の技術者を有する業者

空間情報総括監理技術者: ☐ 条件無し ☐ 資格保有者 ☐ 資格無し

認定登録: ☐ 地理空間情報専門技術 ☐ 測量専門技術

保有ポイント数: -- 全分野 -- の合計ポイントが 250 ポイント以上の技術者を有する業者

表起年月: -- -- ~ -- --

都道府県: 選択 都道府県名
☐ 北海道
☐ 青森
☐ 岩手
☐ 宮城

検索結果一覧

12件の業者が見つかりました。

先頭ページ 前ページ 次ページ 最終ページ CSVファイルダウンロード

測量業者登録番号	会社名	都道府県	表彰経歴	地理空間情報認定科目												表彰ポイント									
				基準点測量		写真測量		路線測量設計		GIS		河川測量設計		用地測量調査		防災調査		環境調査		基準点測量		写真測量		路線測量設計	
				1級	2級	1級	2級	1級	2級	1級	2級	1級	2級	1級	2級	1級	2級	1級	2級	1級	2級	1級	2級		
000001	株式会社 日本測量協会	東京都		0	4	2	1	0	0	0	1	1	0	0	0	0	0	0	4	3	1	0	0		
000002	株式会社 日本測量協会	東京都		0	0	1	0	0	0	0	0	0	0	0	0	0	0	2	3	0	0	1			
000003	株式会社 日本測量協会	東京都		0	0	0	0	0	0	0	0	0	0	0	0	0	0	0	1	0	0	0			
000004	株式会社 日本測量協会	東京都		0	1	1	0	0	1	0	0	1	1	0	0	0	1	1	0	0	0	1			
000005	株式会社 日本測量協会	東京都		0	0	0	0	0	0	0	0	0	0	0	0	0	0	0	0	1	1	0			
000006	株式会社 日本測量協会	東京都		0	0	0	0	0	0	0	0	0	0	0	0	0	0	0	0	0	0	0			
000007	株式会社 日本測量協会	東京都		0	11	12	1	3	0	0	2	0	0	0	0	0	19	26	1	5	0	0			
000008	株式会社 日本測量協会	東京都		0	6	9	5	3	2	2	2	2	3	0	0	9	25	9	18	3	0	0			
000009	株式会社 日本測量協会	東京都		3	10	11	3	11	2	3	4	2	2	2	0	12	19	5	21	2	0	0			
000010	株式会社 日本測量協会	東京都		0	1	0	0	1	0	2	0	0	0	0	0	1	0	0	1	0	0				
000011	株式会社 日本測量協会	東京都		0	1	1	0	0	0	1	1	0	1	0	0	1	1	0	0	0	0				

ページが表示されました

会社別情報表示

技術者検索画面（企業版）へ 続ける

(注) 黄色項目は測量作業機能の直接入力です。 **公益社団法人日本測量協会** (測量業者登録番号)

2023/07/07

最終更新日付: 所属技術者情報

本社所在地 112-0002 東京都文京区小石川1-5-1 パークコート文京小石川 サタウー 5F
 TEL 03-3815-5751 FAX 03-5805-7507

測量士 **測量士補** **土地家屋調査士** **その他有資格**

地理空間情報専門技術者登録者数 **CPD登録情報**

認定登録者数 CPD登録者数(内非掲載者数)

認定登録者数 CPD合計ポイント

認定登録者数 平均ポイント

空間情報総括監理技術者 **業種**

空間情報総括監理技術者数 機器検定、成果検定、講習会、出版、電子基準点データ提供、測量コンサル、測量成果の精度確保、品質向上のため測量機器及び測量成果の検定業務を行います。また、実施計画立案、結果の解析、調査などのコンサルタント業務も行います。

表彰歴

表彰年度 表彰名称 表彰機関

業務実績

発注者	測量業社名	測量地域・測量	請負代金の額 (千円)	着手年月日 (例: 平成17年4月)	完成年月日 (例: 平成17年4月)
〇〇株式会社	〇〇株式会社	〇〇市〇〇区	10,000	2017.04.01	2017.04.30
〇〇株式会社	〇〇株式会社	〇〇市〇〇区	20,000	2017.05.01	2017.05.31
〇〇株式会社	〇〇株式会社	〇〇市〇〇区	30,000	2017.06.01	2017.06.30
〇〇株式会社	〇〇株式会社	〇〇市〇〇区	40,000	2017.07.01	2017.07.31
〇〇株式会社	〇〇株式会社	〇〇市〇〇区	50,000	2017.08.01	2017.08.31
〇〇株式会社	〇〇株式会社	〇〇市〇〇区	60,000	2017.09.01	2017.09.30
〇〇株式会社	〇〇株式会社	〇〇市〇〇区	70,000	2017.10.01	2017.10.31
〇〇株式会社	〇〇株式会社	〇〇市〇〇区	80,000	2017.11.01	2017.11.30
〇〇株式会社	〇〇株式会社	〇〇市〇〇区	90,000	2017.12.01	2017.12.31

技術者検索画面（企業版）へ 続ける

